



TRASA L6: Z Lázu až k Litavské studánce a k prameni Litavky

Náš dnešní výlet vede po této trase:


Z horního parkoviště u Pily v Lázu vyražte lesem vzhůru k počátku **Perkanské** lesní cesty, spojující Láz se Skelnou hutí.

U hájenky Láz odbočte vlevo a podél hrany Lázské nádrže pozvolna stoupejte až na **Skelnou huť**.

Právě na Skelné huti narazíte na zcela novou,  turistickou značku. Po Brdecké lesní cestě vyražte vlevo, k masivu Brdců (839 m). Po 1,2 km dorazíte na první T křižovatku v ohbí výrazné zatáčky: **Rozcestí pod Brdci**.

Zde odbočte opět vlevo (lesní cesta **Havelská**, stále po  turistické značce) a pokračujte k otevřené **Litavské studánce, chcete-li prameni**.

Odbočka není značená, na betonovém mostku však najdete malou modrou šipku, s označením pramene. Sejděte z vaší asfaltové cesty a úzkou pěšinou v lese pokračujte ještě 150 m ke zmíněné studánce (prameni).

Po osvěžení nejchutnější vodou bez jakýchkoliv přísad a chemie (!) se vraťte zpět na cestu a pokračujte stále dále po Havelské lesní cestě (po  turistické značce) přes **Rozcestí na Havelské** až téměř k červené ocelové závoře, pod svahy Hradiště a Malého Toku.

Zde, po 1 km (opět u dalšího mostku) odbočte z asfaltové cesty (tentokrát vpravo) a sotva znatelnou lesní cestou (dvě málo znatelné vyjeté koleje) vystoupejte 250 m pozvolna vzhůru ke **skutečnému prameni Litavky**. Čeká vás nevýrazný mokřad, nečekejte tak vydatný chrlič vody jako u Litavské studánky. Že jste správně, poznáte podle krásného velkého kamenného mužíka (mohyly).

Číslo trasy: L6

Určeno pro: chodce, běžce, cyklisty, běžkaře

Start a cíl: Láz, parkoviště (pila)

13° 54' 16.70" E

49° 39' 27.51" N

Délka trasy: 10,0 km

Orientační čas: chodec 180 min., běžec 90 min., cyklista 70 min., běžkař 130 min.

Značení trasy: po Modré značce, neznačenou cestou

Lesní cesta: Perkanská, Brdecká, Havelská, Třetí vrata

Povrch: asfalt 70%, šotolina, lesní cesta 30%

Vhodné pro děti: Ano

Hodnocení trasy: 100%

