

TRASA KO1: Z Komárova k vodopádu, na Valdek (zřícenina) a Jindřichovu skálu

Dnešní výlet bude stát za to.

Ale pozor! Čeká nás celých 18 km a to je v brdských horách docela dost.


Proto již dopředu upozorňujeme, že více si to tentokráte užijete na kolech. Proč? Drtivá převaha (70%) vede spíše po asfaltu. Avšak kdo chodí rád pěšky, může samozřejmě po svých.


Kam vyrazíme? Čekají nás hned **tři velká lákadla**: tím prvním bude jediný brdský vodopád; **vodopád na Červeném potoce**, jen kousek nad Komárovem.


Tím druhým lákadlem bude známá **zřícenina hradu Valdek** v Brdech. A tím třetím neméně známá **Jindřichova skála**, s prastarým litinovým zábradlím na jeho vrcholu. Ten výhled prostě stojí za to!

Tak připraveni? Vyrážíme.


Z náměstíčka v Komárově se vydejte Zahradní ulicí k naučné stezce okolím Komárova.

Po  pokračujte k vodopádu pod Červeným potokem, dále přes Mrtník a Mrtnickou skálu až k vodní nádrži Zásalská.

Odtud již po  turistické cestě na zříceninu Valdek. Poté pokračujte ještě kousek dál k rozcestí Na Hlíně.

Zde doprava, po  ke studánce Pod Hlínou a Valdeckému rybníku. Na slatích u Žehrovky odbočte opět doprava, a neznačenou silničkou okolo Krkavčiny stoupejte pod vrchol Berana (684 m).

Zde se napojíte na  turistickou cestu, která vede po Vísecké lesní cestě.

Jí až k Jindřichovce (odbočka na Jindřichovu skálu neznačena). Poté stále po  do Chaloupek k Zásalské nádrži a zpět do Komárova.

Číslo trasy: KO1

Určeno pro: chodce, běžce, cyklisty

Start a cíl: Komárov, centrum obce

13° 51' 23.33" E

49° 48' 23.86" N

Délka trasy: 18,0 km

Orientační čas: chodec 300 min., běžec 180 min., cyklista 130 min.

Značení trasy: po Zelené značce, po Žluté značce, naučnou stezkou, neznačenou cestou

Lesní cesta: Vísecká

Povrch: asfalt 70%, šotolina, lesní cesta 30%

Vhodné pro děti: Ne

Hodnocení trasy: 100%

